

MOHON PERHATIAN

PRESENTASI AKAN SEGERA DIMULAI



**KEEP
SILENT**



GEOGRAFI REGIONAL DUNIA

CREATED BY : Dadang Sungkawa



GEOGRAFI REGIONAL DUNIA

Mahasiswa mampu mengkaji interelasi dan interdependensi antar regional wilayah serta pergeseran pola kerjasama antar region / wilayah.

Mahasiswa mampu mengajarkan materi geografi regional dunia kepada siswa.

Region : Suatu wilayah yang memiliki karakteristik tersendiri yang berbeda (dapat dibedakan) dengan wilayah yang lain.

Formal Region :

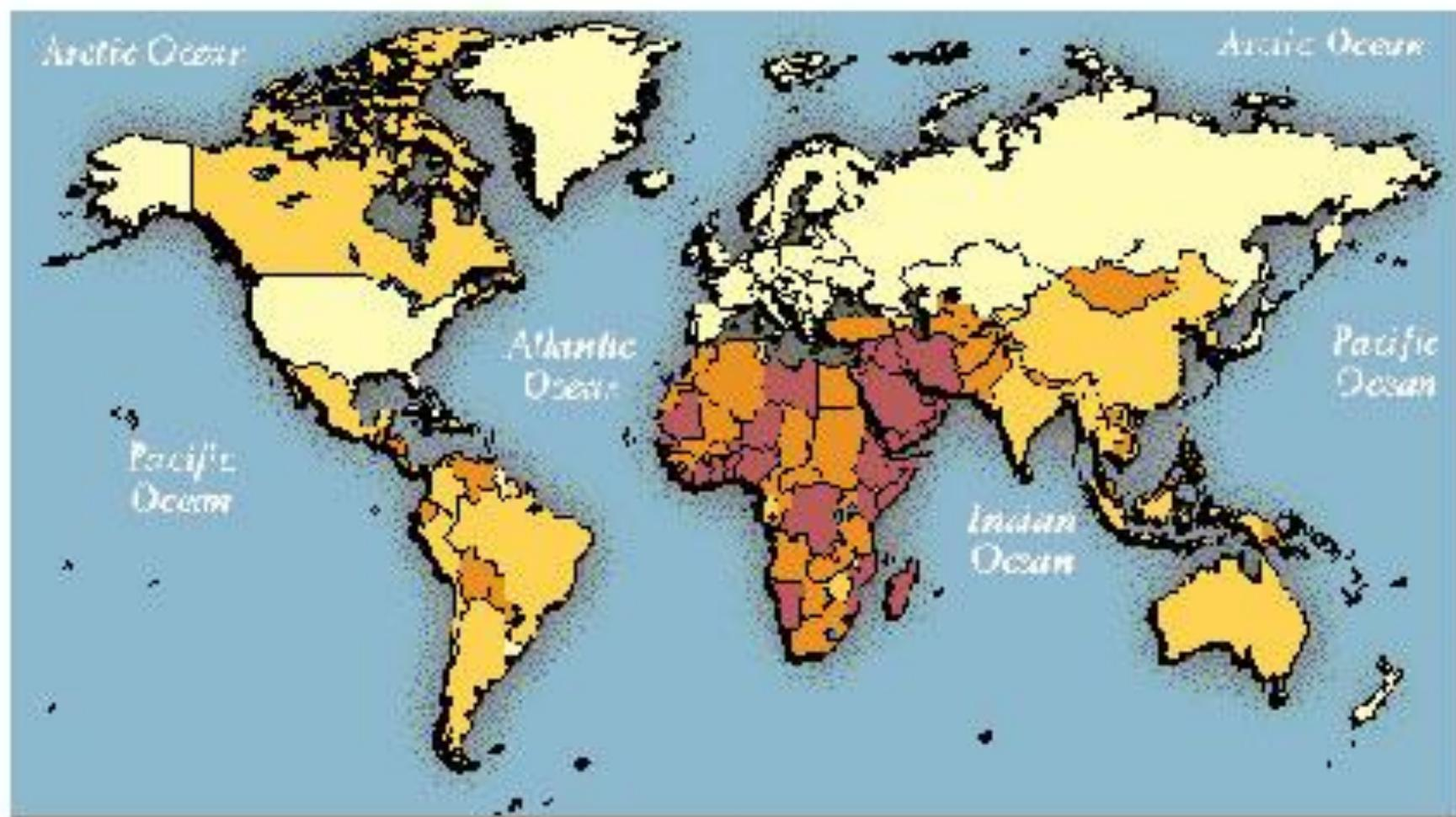
Region yang dibatasi oleh batas administrative tertentu.

Contoh : Kecamatan, Kabupaten, Provinsi, Negara.

Fungsional Region

Region yang tidak dibatasi oleh batas administratif, melainkan region yang memiliki fungsi geografi tertentu.





 < 1%  1% - 1,9%  2% - 2,9%  di atas 3%

AMERIKA





1. Letak Amerika :

a. Letak Astronomis : 180° BB – 45° BB dan 83° LU
– 55° LS

b. Letak Geografi :

- Samudera Arktik di Utara

- Samudera Atlantik di Timur

- Samudera Pasifik di Selatan dan Barat



- c. Letak Sosial Budaya : merupakan masyarakat maju dari Eropa (Amerika Utara) dan masyarakat sedang berkembang dari Eropa Selatan (Amerika Selatan), dengan minoritas masyarakat Indian**
- d. Hubungan letak dengan unsur – unsur geografi regional yang kaya dengan sumber daya alam dan maju sumber daya manusia sehingga wilayah ini berkembang menjadi Negara maju. Sedangkan Amerika Selatan merupakan region tidak begitu kaya dengan sumber daya alam, demikian juga sumber daya manusianya belum maju sehingga Negara di kawasan ini masih tergolong Negara sedang berkembang**
- 

2. Keadaan Geologi dan Geomorfologi :

a. Geologi : Amerika Utara ditandai dengan batuan prekambrium pada perisai Kanada, batuan metamorf dan zona pegunungan Appalachia dan Cordillera. Sedangkan Amerika Selatan merupakan plato tengah Meksiko Peg. Kristalin yang bersekat – sekat, Peg. Andes, dataran tinggi : Guyana, Brazilia dan Patagonia

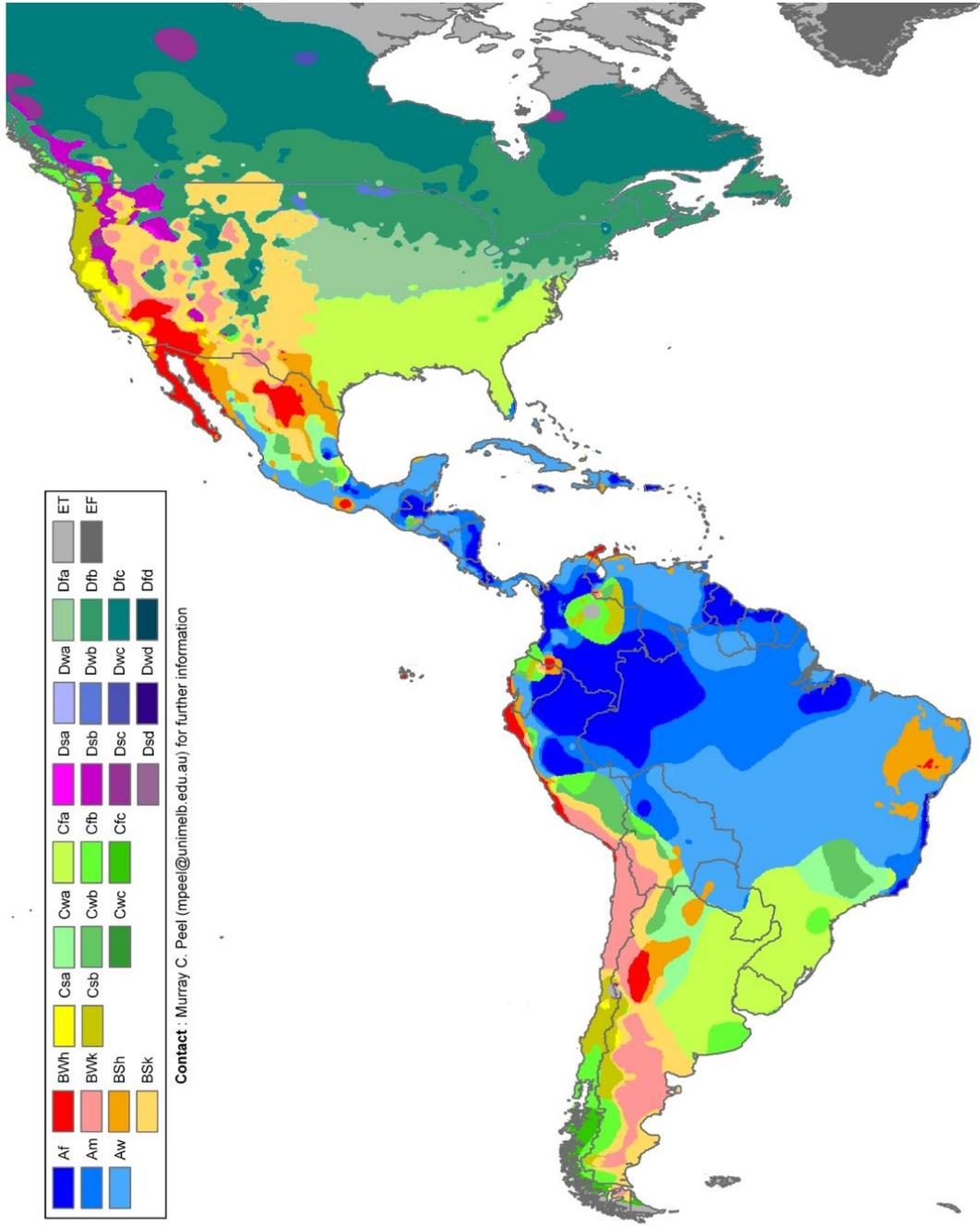
b. Geomorfologi : di bagian barat pegunungan, di bagian tengah plato dan dataran tinggi dan bagian timur merupakan dataran rendah (kecuali Peg. Appalachia di Amerika Utara)



3. Keadaan Iklim dan tanah Amerika :

- a.Faktor – faktor pembentuk iklim : suhu udara, curah hujan dan angin**
- b.Keadaan iklim : Amerika merupakan benua yang memiliki iklim yang lengkap. Berdasarkan lintangnya, Amerika memiliki iklim tropis, sedang dan dingin. Sedangkan menurut koppen, Amerika memiliki iklim A, B, C, D dan E**
- c.Keadaan tanahnya juga bervariasi bergantung kepada jenis batuan dan iklim**
- d.Iklim dan tanah hubungannya dengan kegiatan penduduk. Setiap masyarakat Amerika mendayagunakan keadaan iklim dan tanahnya untuk kegiatan pertanian, peternakan, perikanan, kehutanan, pertambangan dan industri**





Contact : Murray C. Peel (mpeel@unimelb.edu.au) for further information



4. Perairan laut dan hidrologi di Amerika :

- a. Perairan laut dimanfaatkan sebagai sarana transportasi, pelayaran, perdagangan dan perikanan**
- b. Sungai dan danau dimanfaatkan untuk irigasi, PLTA, lalu lintas, sumber daya perikanan dan pariwisata**
- c. Perairan laut dan hidrologi hubungannya dengan aktivitas penduduk : Penduduk Amerika memanfaatkan perairan laut dan hidrologi untuk kepentingan ekonomi dan ruang hidup**

5. Flora dan Fauna :

a. Faktor yang mempengaruhi sebaran flora dan fauna di Amerika adalah faktor iklim dan aktivitas manusia

b. Jenis Flora dan Fauna :

- Flora : hutan tropis, hutan iklim sedang, tundra, semak belukar dan tanaman gurun, rumput

- Fauna : bison, musang, kelinci liar, ular, burung, monyet, armadillo, lama, guanaco, jaguar, puma, oselot, tapir, binatang pengerat, beruang, kadal, alligator dan ikan

c. Adanya usaha pertanian, peternakan dan industri menyebabkan flora dan fauna alamiah tergeser oleh aktivitas manusia



6. Sumber daya alam yang menonjol di Amerika dan Negara – Negara di Amerika :

a. Pertanian :

- Amerika Utara : gandum, jagung, biji – bijian, buah – buahan, sayuran dan kapas
- Amerika Tengah : palawija, kopi, pisang, kapas dan tebu (Cuba)
- Amerika Selatan : kopi (Columbia), Kopi (Argentina dan Brazil)

b. Perikanan :

Perikanan laut : Amerika Serikat dan Kanada



c. Kehutanan : Brazil, Canada, Amerika Serikat, Columbia, Peru dan Chili

d. Pertambangan :

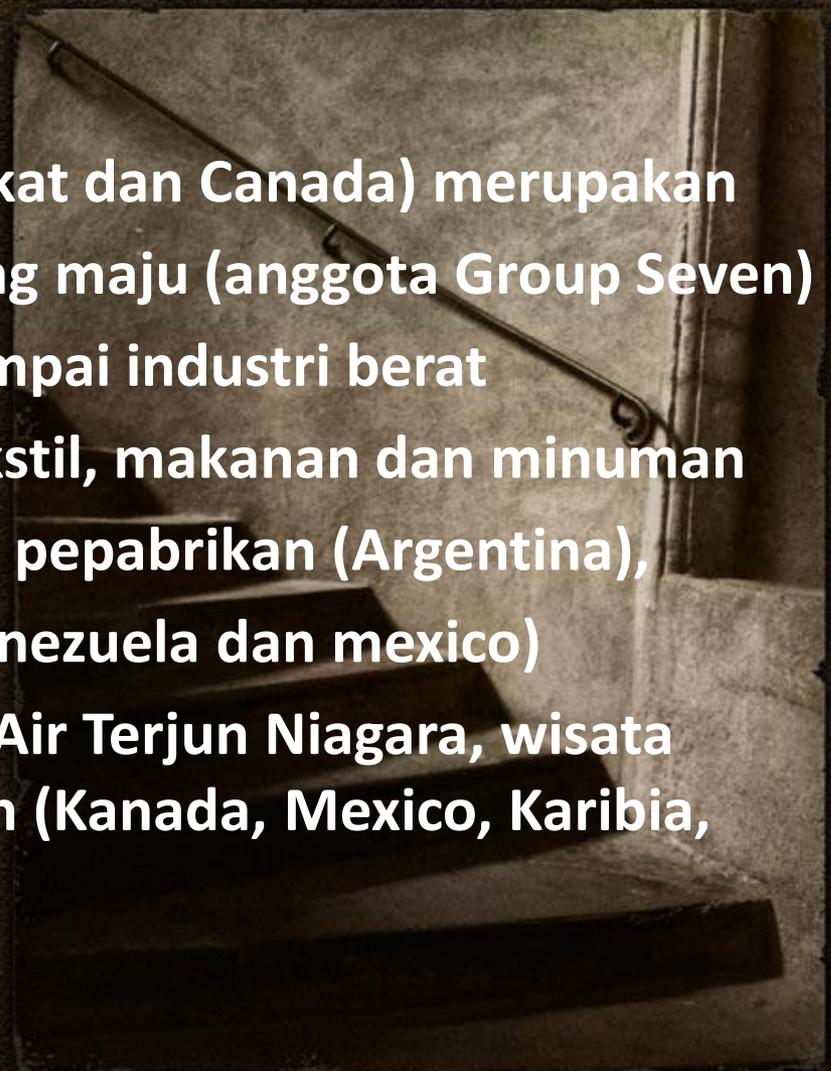
- Amerika Utara : Batu bara, bijih besi, PLTA dan minyak bumi**
- Amerika Tengah : perak, timbal, tembaga, seng, batu bara, minyak bumi dan gas alam (Meksiko)**
- Amerika Selatan : minyak bumi (Venezuela, Ecuador), tembaga, pupuk guano (Peru, Bolivia, Chili), besi, nitrat, belerang (Chili), nikel dan krom (Brazil)**



e. Industri :

- **Amerika Utara (Amerika Serikat dan Canada) merupakan Negara yang industrinya paling maju (anggota Group Seven) mulai dari industri ringan sampai industri berat**
- **Amerika Tengah : Industri tekstil, makanan dan minuman**
- **Amerika Selatan : daging dan pepabrikan (Argentina), pepabrikan (Brazilia, Chili, Venezuela dan mexico)**

g. Pariwisata : Amerika Serikat (Air Terjun Niagara, wisata pantai, Las Vegas), kebudayaan (Kanada, Mexico, Karibia, Peru, Chili dan Argentina)



f. Perdagangan :

- **Amerika Utara : Amerika dan Kanada melakukan perdagangan dengan Amerika Selatan, Eropa, Asia dan Afrika**
- **Amerika Tengah : Ekspor hasil – hasil pertanian dan mengimpor mesin – mesin, barang elektronik dan bahan – bahan kimia**
- **Amerika Selatan : Ekspor minyak bumi (Venezuela dan Ecuador), kayu (Brazil), kopi (Brazil, Columbia dan Argentina), daging (Argentina), barang tambang (Peru, Bolivia dan Chili). Barang impornya adalah berbagai jenis barang hasil industri Negara maju**





g. Pariwisata : Amerika Serikat (Air Terjun Niagara, wisata pantai, Las Vegas), kebudayaan (Kanada, Mexico, Karibia, Peru, Chili dan Argentina)

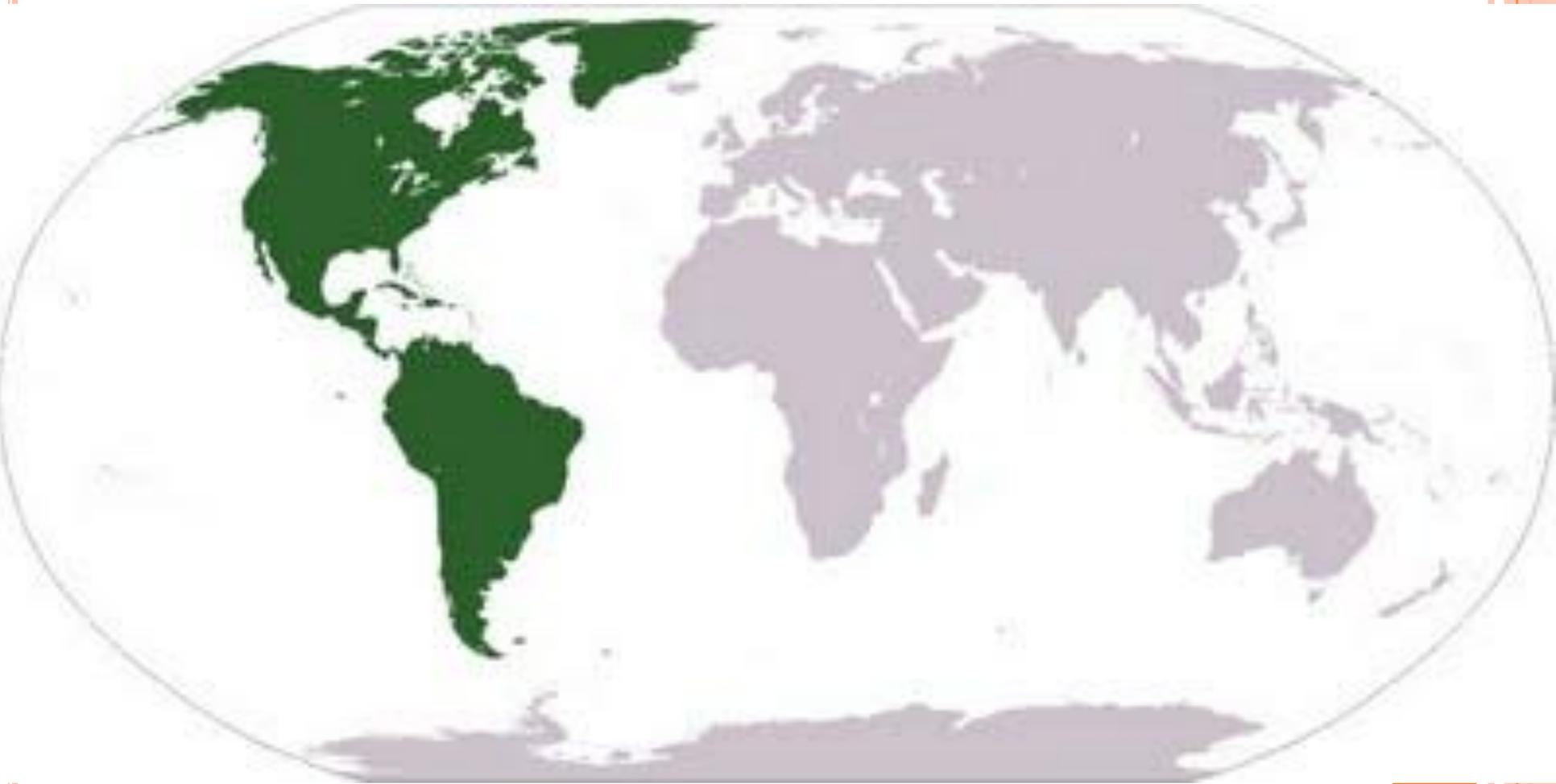
7. Penduduk Amerika :

- Penduduk di Amerika tahun 2010: 888 juta jiwa merupakan benua kedua yang terbesar penduduknya setelah Asia



- Negara – Negara di Amerika yang berpenduduk besar diantaranya : Amerika Serikat (276,7 juta jiwa), Brazil (170,3 juta jiwa), Mexico (105,7 juta jiwa), Columbia (40,4 juta jiwa), Argentina (37,6 juta jiwa), Canada (32 juta jiwa), Peru (27,4 juta jiwa), dan Venezuela (23,1 juta jiwa)

8. Aktivitas penduduk di Amerika Utara umumnya dalam bidang industri, perdagangan dan jasa. Sedangkan penduduk di Amerika Tengah dan Selatan lebih banyak dalam bidang agraris dan pertambangan





THE END

**CREATED BY :
DADANG SUNGKAWA**

**THANKS TO :
ALLAH SWT**

2010

